

Протокол школьного этапа ВсОШ

предмет: **География**

дата проведения: **22.09.2023**

место проведения: **МБОУ Гимназия № 3 г. Красноярск**

председатель жюри (ФИО): **Кутенких Е.А.**

класс обучения	код работы	Количество баллов	Тип диплома	класс, за который писалась работа (если не совпадает)
5	Г508	26	Победитель	
5	Г509	26	Победитель	
5	Г510	25	Призер	
5	Г511	25	Призер	
5	Г512	25	Призер	
5	Г513	24	Призер	
5	Г514	24	Призер	
5	Г515	24	Призер	
5	Г516	23	Призер	
5	Г501	22	Участник	
5	Г502	22	Участник	
5	Г503	22	Участник	
5	Г504	22	Участник	
5	Г505	22	Участник	
5	Г506	22	Участник	
5	Г507	22	Участник	
5	Г517	22	Участник	
5	Г518	22	Участник	
5	Г519	21	Участник	
5	Г520	21	Участник	
5	Г521	21	Участник	
5	Г522	21	Участник	
5	Г523	21	Участник	
5	Г524	21	Участник	
5	Г525	21	Участник	
5	Г526	21	Участник	
5	Г527	21	Участник	
5	Г528	21	Участник	
5	Г529	20	Участник	
5	Г530	20	Участник	
5	Г531	19	Участник	
5	Г532	19	Участник	
5	Г533	19	Участник	
5	Г534	18	Участник	
5	Г535	18	Участник	
5	Г536	18	Участник	
5	Г537	18	Участник	
5	Г538	17	Участник	
5	Г539	16	Участник	
5	Г540	16	Участник	
5	Г541	16	Участник	
5	Г542	15	Участник	

5	Г543	15	Участник	
5	Г544	14	Участник	
5	Г545	14	Участник	
5	Г546	14	Участник	
5	Г547	13	Участник	
5	Г548	12	Участник	
5	Г549	12	Участник	
5	Г550	12	Участник	
6	Г601	20	Победитель	
6	Г602	19	Призер	
6	Г603	13	Призер	
6	Г604	12,5	Призер	
6	Г605	12,5	Призер	
6	Г606	12,5	Призер	
6	Г607	12	Участник	
6	Г608	11,5	Участник	
6	Г609	11,5	Участник	
6	Г610	11	Участник	
6	Г611	11	Участник	
6	Г612	11	Участник	
6	Г613	11	Участник	
6	Г614	10,5	Участник	
6	Г615	10	Участник	
6	Г616	10	Участник	
6	Г617	9,5	Участник	
6	Г618	9	Участник	
6	Г619	9	Участник	
6	Г620	8,5	Участник	
6	Г621	8,5	Участник	
6	Г622	8,5	Участник	
6	Г623	8	Участник	
6	Г624	8	Участник	
6	Г625	7,5	Участник	
6	Г626	7,5	Участник	
6	Г627	7	Участник	
6	Г628	7	Участник	
6	Г629	7	Участник	
6	Г630	2	Участник	
7	Г701	23	Победитель	
7	Г702	21	Призер	
7	Г703	16	Призер	
7	Г704	15	Призер	
7	Г705	14	Участник	
7	Г706	14	Участник	
7	Г707	13	Участник	
7	Г708	13	Участник	
7	Г709	13	Участник	
7	Г710	12	Участник	
7	Г711	12	Участник	
7	Г712	12	Участник	
7	Г713	12	Участник	
7	Г714	11	Участник	
7	Г715	10	Участник	
7	Г716	10	Участник	
7	Г717	8	Участник	
7	Г718	8	Участник	

[illegible]

[illegible]

[illegible]

[illegible]

[illegible]

[illegible]

[illegible]

[illegible]

[illegible]

[illegible]

[illegible]

26

Всероссийская олимпиада школьников 2023-2024 учебный год
Время выполнения 45 мин. Максимальное кол-во баллов – 27

ШИФР Г508

Теоретический тур

№ задания	Правильный ответ	Кол-во баллов
1	В	1
2	Б	1
3	Г	1
4	А	1
5	Г	1
6	В	0
7	1-Б, 2-А, 3-Г, 4-В	4
8	Г	1
9	200	1
10	1-Г, 2-Б, 3-В, 4-А	4
11	Б	1
12	Емисей	1
13	В	1
14	В	1
15	Г	1
Всего баллов		20

Практический тур

Задание

Номер	Правильный ответ	Балл
1	Природная зона А – степи	1
	Природная зона Б – смешанные леса	1
2	животные степей – барсук, суслик	1 + 1
	животные смешанных лесов – лось, белка.	1 + 1
	Всего баллов	8

20

Всероссийская олимпиада школьников 2023-2024 учебный год

Школьный этап. География

Время выполнения 45 мин. Максимальное кол-во баллов – 35

Шифр

Г601

Тестовый тур

№ задания	Правильный ответ	Кол-во баллов
1	В	1
2	А	1
3	В	1
4	Б	1
5	А	1
6		0
7	Г	1
8	А	1
9	Тихий океан.	1
10	Б.	1
11	В	1
12	Г	1
13	А	1
14	Б	0
15	Б	1
Всего баллов		13

Практический тур

Задание №1

Цифра	Правильный ответ	Балл
1	Здания.	0
2		0
3		0

4		0
5	гора	0
6	реки	0,5
7	высота	0,5
8	обрывы	0,5
9	лес	0
10	трава	0,5
	Количество баллов	2

2.

Правильный ответ		Балл
Максимальная высота	186. 1. м.	1
Минимальная высота	127. 7. м.	0
Балл		1

3.

Задание	Правильный ответ	Балл
Порода деревьев	ель, берёза	1
Высота деревьев	20 метров	0,5
Толщина деревьев	0.2 метра	0,5
Расстояние между деревьями	5 метров	1
Балл		3

Максимальное количество баллов за задание – 10 баллов

Задание № 2. Максимальное количество баллов, которое можно набрать – 10.

№ п/п	Имя путешественника, исследователя	Важнейшие открытия
1.		Первым пересёк Атлантический океан в субтропической и тропической полосе Северного полушария, открыл Карибское и Саргассово море, Южную Америку и Центральную Америку.
2.	Васко да Гама	
3.		Открыли Фарерские острова, Исландию, Гренландию, Ньюфаундленд Северной Америки.
4.	Френсис Дрейк	Открыл пролив в Южной Америке - Пролив Дрейка

5.		3 кругосветных экспедиции по исследованию Мирового океана, погиб на Гавайских островах.
6.		Открыл острова Шпицберген и Медвежий, северную оконечность Новой земли Северного Ледовитого океана.
7.	Бартоломео Диаш	
8.	Семен Дежнев	
9.		Открыл Карагинский залив, Камчатский залив, бухту Провидения, остров Святого Лаврентия, залив Креста, Авачинскую губу, острова Тихого океана.
10.		Провели камчатскую экспедицию, в которой определили соединение Азии и Америки перешейком; В Великой Северной экспедиции описаны русские берега от Югорского шара до Камчатки.

23

Всероссийская олимпиада школьников 2023-2024 учебный год

Время выполнения 60 мин. Максимальное кол-во баллов – 56

Шифр

Г701

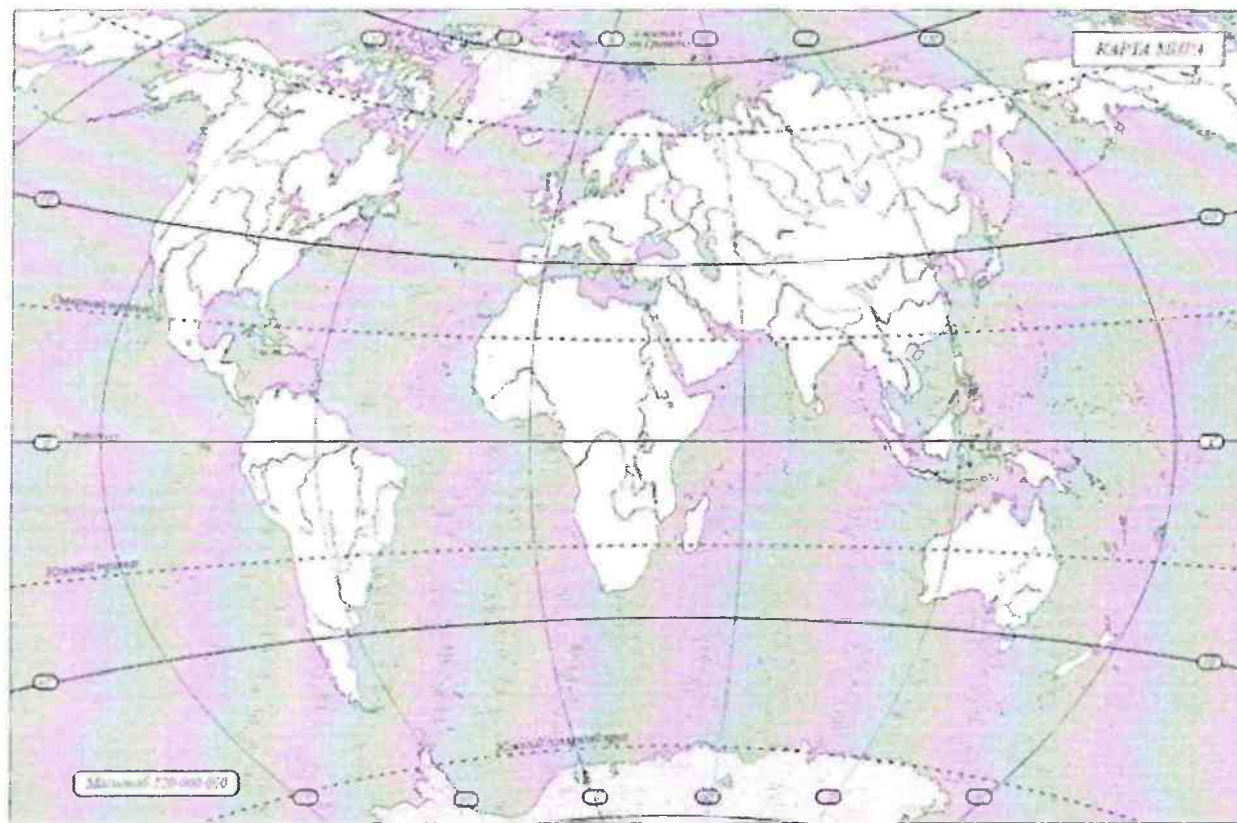
Матрица ответов


№ задания	Правильный ответ	Кол-во баллов
1	A	0
2	B	1
3	Г, Б, В, А, Е, Д	0
4	В, Б, А, Г	3
5	Г, В, А, Б	3
6	Б	1
7	В	0
8	Г	0
9	1А, 2Б, 3Г, 4В, 5Б	0
10	Б, Г	2
11	A	0
12	B	0
13	1, 2, 2	1
14	В	0
15	Хоползень	1
16	Б Д	0
17	A	0
18	Енисей	1
Всего баллов		13


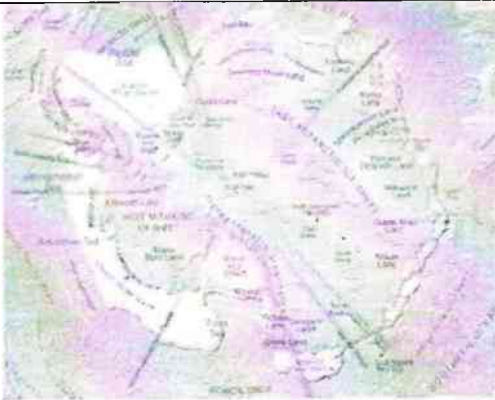



Шифр П701


Практический тур

Задание №1



№ на карте	Объект	Название	Количество баллов
1			0

2		Самая высокая гора Эверест	1
3		Антарктида	1
4		Самая длинная река - Амазонка	1
5		Самая большая пустыня - Сахара	1
6		Самый высокий потухший вулкан. Аконкагуа	1

7		Австралия	1
Максимальное количество баллов			6

Задание № 2. Максимальное количество баллов – 12.

За каждое правильно отмеченное сочетание по 2 балла

№№ п/п	Расположение вулканов относительно границ литосферных плит	Географическое положение вулканов					
		Вулканы Средиземноморья	Вулканы срединной части Атлантического океана	Вулканы Южной Америки	Вулканы Северной Америки	Вулканы западной океанности Тихого океана	Вулканы островов Гавайского архипелага
1	Вулканы зон расхождения литосферных плит	X	V ₂₅	X	X	X	V
2	Вулканы зон схождения литосферных плит	X	X	X	V	X	X
3	Вулканы внутриокеанических литосферных плит	X	X	X	X	V	X
4	Вулканы зон скольжения относительно друг друга литосферных плит	V ₂₅	X	X	X	X	X

45

23

Всероссийская олимпиада школьников 2023-2024 учебный год
Школьный этап. География, 8 класс, ответы
Время выполнения 60 мин. Максимальное кол-во баллов – 54

ШИФР

Г801

Тестовый тур (27 баллов)

№ задания	Правильный ответ	Кол-во баллов
1	В	0
2	В	1
3	В	1
4	А2; Б1; В4; Г3	2
5	Б	0
6	В	0
7	В, Д	0
8	А	1
9	БАЛТИЙСКАЯ КОСА	0
10	А, В	1
11	А - леший; Б - - тетерева; В - лось - - полевик; Г - глухарь.	0
12	А	0
13	В	0
14	А, А	0
15	А3; Б5; В2; Г4; Д1	3
16	А	1
17	Б	1
18	В	0
Максимально количество баллов		11

Практический тур

Шифр

Задание №1

За каждую правильно заполненную ячейку 1 балл.

Номер центра происхождения культурных растений с рис.1	Название сельскохозяйственной культуры	Название материка (часть света), родины происхождения данной культуры	Название природной зоны
I	Рис, огурец, цитрусовые 1	Азия (Евразия) 1	Влажные экваториальные и муссонные леса
II	Чай, редька, соя, яблоня	Азия (Евразия) 1	Область высотной поясности, жестколистные вечнозеленые леса
III	Ячмень, пшеница, морковь, виноград	Азия (Евразия)	лиственные и широколиственные леса
IV	Капуста, репа, маслины, лук	Европа (Евразия)	жестколистные вечнозеленые леса и кустарники
V	Арбуз, банан, пшеница твердых сортов	Африка +	влажные экваториальные леса +
VI	Кукуруза, табак, подсолнечник	Северная Америка +	саванны и редколесья
VII	Картофель, ананас, арахис	Южная Америка +	тундры и лесотундры

Максимальное количество баллов - 10

Задание № 2.

Как называется рельеф?

Каменный, скалистый

Назовите природный фактор, формирующий данный рельеф.

Ветер

Назовите процесс, формирующий этот рельеф

Движение атмосферных масс

О чем может говорить асимметричность склонов этой формы?

Ветер с разных сторон дует с разной интенсивностью.

Максимальное количество баллов - 7

Задание № 3.

Вопросы

1. О каких бескрылых птицах идет речь?

Страхе

0

2. Какие зверята рождаются из яиц?

Ехидна, утконос

3. Какие собаки лаять не умеют?

Динго

15

4. Почему автор считает, что столица не имеет населения?

Я считаю, что потому, что там мало кто живёт из-за неудобных условий для жизни

5. Почему кролики страшней, чем наводнение?

Кролики быстро размножаются, поэтому не остаётся растительности - животные всё поедают.

Максимальное количество баллов – 10 баллов

85

408

П801

Шифр

Всероссийская олимпиада школьников 2023-2024 учебный год
Школьный этап. География, 9 класс, ответы.
Время выполнения 90 мин. Максимальное кол-во баллов – 52.

Тестовые задания

№ задания	Правильный ответ	Кол-во баллов
1	A	1
2	Г	0
3	B	1
4	Г	1
5	Г	1
6	B	1
7	B	1
8	B	1
9	B	1
10	A	1
11	B	1
12	B	1
13	Г	0
14	A	1
15	B	0
16	B	1
17	A	1
18	B	1
19	A	1
20	B	1
Всего баллов		17

Шифр

П 901

Практический тур

Задание № 1

1. Подпишите названия условных обозначений в легенде к карте

Цифра в легенде	Название	Количество баллов
1	регион притан.	0
2	водохранилище	1
3	РЭС.	1
4	поле для нового названия.	0
Максимальный балл		2

2. За каждую правильно заполненную ячейку по 1 баллу

Цифра на карте	Название города	Название субъекта РФ	Федеральный округ
1	Казань	Республика Татарстан	Приволжский
2	Самара	Самарская область	Приволжский
3	Нижегород	Нижегородская область	Приволжский
4	Волгоград	Волгоградская область	
Максимальный балл			11

Максимальное количество баллов - 16

Задание № 2

	Определите	Ответ	Баллы
1	Природный регион, о котором идет речь в описании	Западные Сибирь	2
2	Название тектонической структуры, на которой расположен регион	Западно-Сибирская платформа	1
3	Крупнейший по добыче бассейн каменного угля в России	Тунгусский	0

4	Наименование природного объекта, предложенного правительством России в качестве кандидата на занесение в список всемирного наследия ЮНЕСКО	Плато Путорана	0
5	Перечислите с севера на юг природные зоны региона	тундра, лесотундра, тайга, песчаная.	15

Максимальное количество баллов – 10

Задание № 3

- 1) Тувинцы ^{ая} 35
- 2) Тюркская языковая группа 26
- 3) Кизил. 15

Максимальное количество баллов – 6

Г1001

Всероссийская олимпиада школьников 2023-2024 учебный год

Школьный этап. География, 10-11 класс

Время выполнения 90 мин. Максимальное кол-во баллов – 79

Теоретический тур

№ задания	Правильный ответ	Кол-во баллов
1	Б	1
2	В	0
3	Г	1
4	2 5 14 36	0
5	А	1
6	А-4 Б-5 В-6 Г-3 Д-2	5
7	3, 4	0
8	А	1
9	Мин	1
10	А-5 Б-2 Г-3 В-6	0
11	А - литом Б - амплотом В - литом	4
12	Протестининг Г - мин	1
13	А Б Д	3
14	В	1
15	8,55	1
16	В	1
17	В	0
18		0
19	В	0
20	Б	1
Максимальное количество баллов		23

Практический тур

Задание №1.

Определите географический район по его характеристике

16

№	Вопрос	Ответы	Кол-во баллов
1.	Назовите географический район	Ковошине	2
2.	Какая река протекает по территории географического района	Волга	2
3.	Какие республики входят в состав географического района	Татарстан, Чувашия	2
4.	Назовите основные/ведущие отрасли специализации	нефтедобыча, машиностроение, металлургия	2

	географического района		
5.	Назовите города-миллионеры географического района	Самара, Казань, Волгоград	2
Максимальное количество баллов			

Задание №2.

Рассчитайте ресурсообеспеченность страны.





№	Страна	Кол-во баллов	Количество лет	Кол-во баллов
1.				
2.				
3.				
4.				
5.				

Максимальное количество баллов - 10

Задание № 3.

Определите туристический объект, его название и страну, в которой он находится. Запишите название туристического объекта и страну его нахождения.

№	Туристический объект	Название туристического объекта	Кол-во баллов	Страна нахождения туристического объекта	Кол-во баллов
1.		Коллизей	1	Рим	1

2.		Терракотовая армия	1	Китай	1
3.		Москва-сити.	1	Россия	1
4.		Пирамиды	1	Франция	1
5.		Тадж-Махал	1	Индия	1

Максимальное количество баллов – 10 баллов.

Задание №4.

1.

Цифра на карте	Буква название графика	Количество баллов
1		
2		
3		
4		
Максимальный балл		

2. За каждую правильно заполненную ячейку по 1 баллу. Итого максимальный балл за задание – **12 баллов**

Буква графика	Название населенного пункта	Название страны	Название климатического пояса
А			
Б			
В			
Г			